

臺北市政府工務局大地工程處

臺北市水土保持申請書件管理平台

系統操作手冊

廠商名稱：多維空間資訊有限公司

聯絡資訊：02-27929328／tcge7@geovector.com.tw

目 錄

第壹章	系統簡介	1
第一節	系統介紹	1
第貳章	系統操作	5
第一節	系統登入	5
第二節	帳號管理（限承辦／監造技師）	7
第三節	案件列表	8
第四節	案件詳情（主表）	9
第五節	案件子表	11

圖目錄

圖 1：臺北市水土保持申請書件管理平台首頁截圖	1
圖 2：水土保持申請案件管理流程	2
圖 2：水土保持申請書件管理平台 QRcode 連結	5
圖 4：水土保持申請書件管理平台 首頁截圖	5
圖 5：水土保持申請書件管理平台 首頁不同身份別登入截圖	6
圖 6：水土保持申請書件管理平台 技師帳號申請截圖	7
圖 7：水土保持申請書件管理平台 技師帳號更新示意圖	7
圖 8：案件列表頁面說明示意圖	8
圖 9：案件編輯說明：「整列灰底—不可編修」示意圖	9
圖 10：案件編輯說明：「紅色*號—必填欄位」示意圖	9
圖 11：案件編輯說明：「下拉選單—單項選擇」示意圖	9
圖 12：案件編輯說明：「文字框輸入」示意圖	10
圖 13：案件編輯說明：「座標輸入—X、Y座標」示意圖	10
圖 14：案件編輯說明：「檔案上傳」示意圖	10
圖 15：審查紀錄表單截圖	11
圖 16：施工檢查紀錄表單截圖	12
圖 17：施工檢查紀錄表單（續）截圖	13
圖 18：颱風豪雨設施自主檢查表截圖	14
圖 19：臺北市水土保持計畫監造紀錄表截圖	15
圖 20：水土保持完工檢查紀錄表截圖	16
圖 21：水土保持設施維護檢查及輔導紀錄表截圖	17
圖 22：水土保持設施維護檢查及輔導紀錄表（續）截圖	18

表目錄

表 1：各階段之瀏覽編修權限對照表	3
表 2：各身分別依據狀態之瀏覽編修權限對照表	4

第壹章 系統簡介

第一節 系統介紹

在資訊爆炸的時代，如何有效利用歷年建立及收集的資訊，是資訊系統的一個重大課題，大地工程處資訊系統於100~101年開始了第一次的數位改革，將傳統紙本、公文、宣導等資料逐步轉換為電子數位資訊，逐年完成資料建檔、資料查詢、資料檢核、資料分享等功能，系統收集山坡地防災、水土保持計畫、山坡地輔導與違規案件、巡查管理資料，並於104年開始陸續收集各系統使用來源、使用流量、使用頻率等資訊，透過資料與資訊的收集與建立，系統將邁入第二次的數位改革，透過施工書件線上建立、多緯度的空間資料加入，輔以系統使用數據，提供大地工程處更進一步了解市民關心什麼、需要什麼，轉化為大地工程處進行坡地管理及決策的參考依據。

水保申請案件流程，依照水土保持局之規範與現行業務執行方式，分為「申請」、「受理」、「審查」、「施工」與「完工」五個階段，並於各階段依照案件狀態委由檢查單位、施工單位進行各階段的資料登錄與文件遞送，本工作項目依據實際使用需求，提供案件線上填登表單及審查檢核機制，同時填登資訊將即時與坡地管理資料庫中案件勾稽與回傳，提供各階段資訊之完整填登、查詢及管理。



圖 1：臺北市水土保持申請書件管理平台首頁截圖

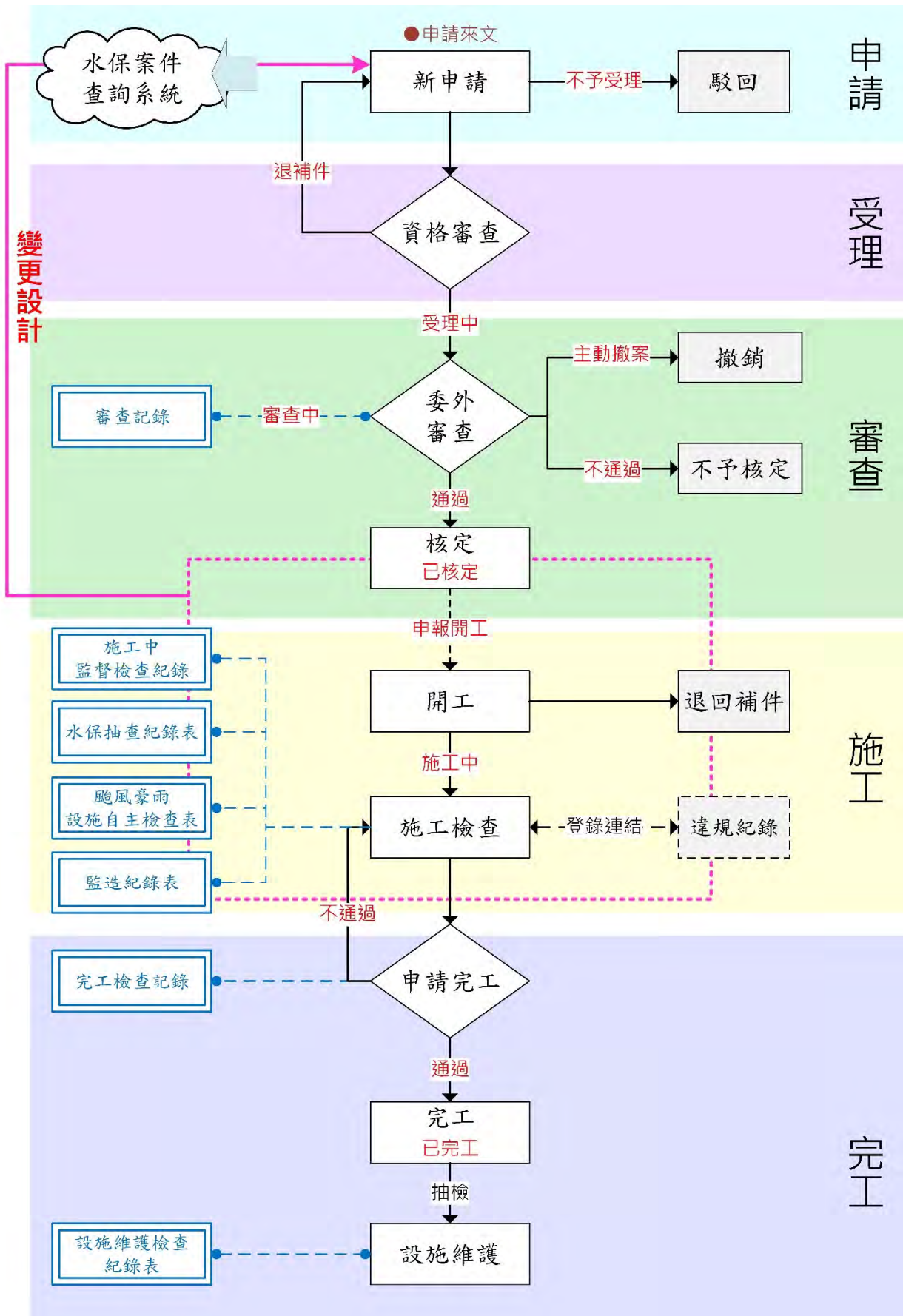


圖 2：水土保持申請案件管理流程

申請書件管理平台將依使用需求分為 6 種身分別，分別依據階段及功能，進行案件的列表與權限之顯現或編修，規劃權限如下表所示：

表 1：各階段之瀏覽編修權限對照表

身份別 案件狀態	承辦技師	義務人	審查公會	監造技師	檢查公會	完工檢查公會	大地處
案件列表	自己申請相關案件	自己相關案件	相關審查案	相關案件	相關檢查案	所有完工檢查案	全部案件
基本資料區塊	可編修	可編修 (僅簡易水保)	可瀏覽	可瀏覽	可瀏覽	可瀏覽	可瀏覽
受理區塊	可瀏覽	可瀏覽	可瀏覽	X	X	X	可瀏覽
審查區塊	可瀏覽	可瀏覽	可編修	可瀏覽	可瀏覽	X	可瀏覽
• 審查紀錄表	可瀏覽	可瀏覽	可編修	X	X	X	可瀏覽
施工區塊	X	可瀏覽	X	可編修	可編修	可瀏覽	可瀏覽
• 施工檢查紀錄表	X	可瀏覽	X	可瀏覽	可編修	可瀏覽	可瀏覽
• 水保抽查紀錄表 (限機關於內部填)	X	可瀏覽	X	可瀏覽	可瀏覽	可瀏覽	可瀏覽
• 颱風豪雨設施自主檢查表	X	可瀏覽	X	可編修	可瀏覽	可瀏覽	可瀏覽
• 監造紀錄表	X	可瀏覽	X	可編修	可瀏覽	可瀏覽	可瀏覽
• 完工檢查紀錄表	X	可瀏覽	X	可瀏覽	可編修	可瀏覽	可瀏覽
完工後區塊	X	可瀏覽	X	X	X	可編修	可瀏覽
• 設施維護檢查表	X	可瀏覽	X	X	X	可編修	可瀏覽

表 2：各身分別依據狀態之瀏覽編修權限對照表

案件狀態 \ 身份別	承辦技師	義務人	審查公會	監造技師	檢查公會	完工檢查公會	大地處
退補件	可編修	可編修 (僅簡易水保)	X	X	X	X	可瀏覽
不予受理	可瀏覽	可瀏覽	X	X	X	X	可瀏覽
受理中	可編修	可編修 (僅簡易水保)	X	X	X	X	可瀏覽
審查中	可瀏覽	可瀏覽	可編修	X	X	X	可瀏覽
暫停審查	可瀏覽	可瀏覽	可編修	X	X	X	可瀏覽
撤銷	可瀏覽	可瀏覽	可瀏覽	X	X	X	可瀏覽
不予核定	可瀏覽	可瀏覽	可瀏覽	X	X	X	可瀏覽
已核定	可瀏覽	可瀏覽	可瀏覽	X	X	X	可瀏覽
施工中	可瀏覽	可瀏覽	可瀏覽	可編修	可編修	X	可瀏覽
停工中	可瀏覽	可瀏覽	可瀏覽	可瀏覽	可瀏覽	X	可瀏覽
已完工	可瀏覽	可瀏覽	可瀏覽	可瀏覽	可瀏覽	可編修	可瀏覽
廢止	可瀏覽	可瀏覽	可瀏覽	可瀏覽	可瀏覽	可瀏覽	可瀏覽
失效	可瀏覽	可瀏覽	可瀏覽	可瀏覽	可瀏覽	可瀏覽	可瀏覽
已變更	可瀏覽	可瀏覽	可瀏覽	可瀏覽	可瀏覽	可瀏覽	可瀏覽

第貳章 系統操作

系統分為「系統登入」、「帳號管理」、「案件列表」、「案件詳情（主表）」及「案件子表」等區塊，依據前述的權限，分別進行資料查詢、瀏覽及填報相關表單，透過資料的收集與建立，將水土保持書件資料數值化，提供後續大數據之分析應用。

第一節 系統登入

系統網址：<http://tcgeswc.taipei.gov.tw/swcdoc/>



圖 3：水土保持申請書件管理平台 QRcode 連結

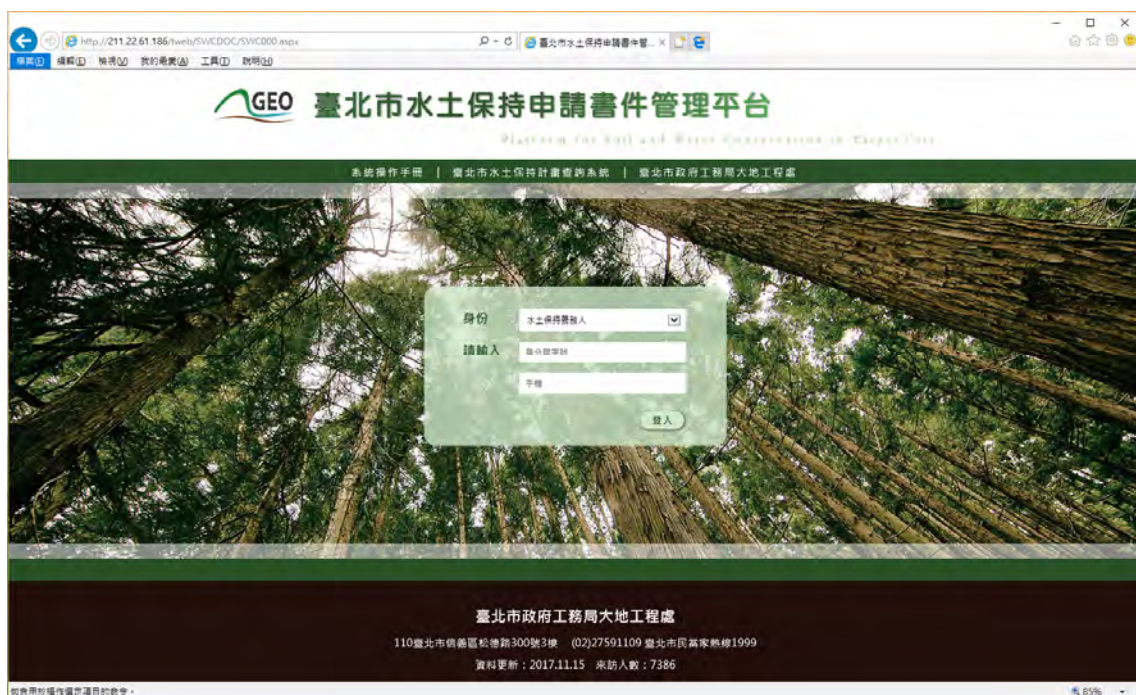


圖 4：水土保持申請書件管理平台 首頁截圖

系統首頁分為四種登入身分，相對應輸入條件如下：

1. 水土保持義務人，應輸入「身分證字號」+「手機」，書件類別為「水土保持計畫」案件，應由承辦技師協助申請案件並登入義務人資料後，義務人方可依照登錄資料進入查詢；書件類別為「簡易水保」案件，可由承辦技師進行登錄後進行查詢編修基本資料，亦可由義務人自行輸入身分證字號及手機，進行登錄，並可針對案件進行基本資料編修。
2. 承辦／監造技師，首次登入應先做帳號申請，並等待大地工程處核准通過之信件通知，申請通過者應輸入「身分證字號」+「自設密碼」進行登入，登入後方可依照權限進行承辦案件之查詢及編修。
3. 工務局大地工程處，請輸入「臺北市山坡地整合資訊系統／坡地管理資料庫」之「員工帳號」+「密碼」，登入後進行全數案件之查詢。
4. 審查／檢查公會，首次登入請與大地工程處聯繫申請帳號，申請通過者應輸入「申請帳號」+「密碼」進行登入，登入後方可依照權限進行承辦案件之查詢及編修。



圖 5：水土保持申請書件管理平台 首頁不同身份別登入截圖

第二節 帳號管理（限承辦／監造技師）

承辦／監造技師，首次登入應先做帳號申請，由大地工程處系統管理員於「坡地管理資料庫－帳號管理」進行核准或駁回，當大地工程處完成核准或駁回後，系統將自動發信至申請時填寫之電子信箱進行通知，因此於初次申請時務必將電子信箱填寫正確，核准通過後，若個人資料有更新時，亦須同步於系統「帳號管理」功能進行更新。

基本資料	
姓名*	<input type="text"/>
身分證字號*	<input type="text"/>
密碼*	<input type="password"/>
密碼確認*	<input type="password"/>
手機*	<input type="text"/>
電子郵件*	<input type="text"/>
統籌機關名稱*	<input type="text"/>
統籌機關統一編號	<input type="text"/>
統籌機關字號	<input type="text"/>
統籌機關地址	<input type="text"/>
統籌機關電話	<input type="text"/>
統籌機關傳真	<input type="text"/>

圖 6：水土保持申請書件管理平台 技師帳號申請截圖

基本資料	
姓名*	張明
身分證字號*	222222222
手機*	092123456
電子郵件*	zhangming@163.com
統籌機關名稱*	台北市水土保持局
統籌機關統一編號	12345678
統籌機關字號	12345678
統籌機關地址	台北市中正區中正路123號
統籌機關電話	02-12345678
統籌機關傳真	02-12345678

圖 7：水土保持申請書件管理平台 技師帳號更新示意圖

第三節 案件列表

系統登入後會進入到查詢頁，頁面分為「查詢條件框」、「案件資訊區」及「案件列表」三大區塊，說明如下：

1. 「查詢條件框」：提供案件編號、書件類別、書件名稱、水保義務人、承辦技師、審查公會、案件狀態、地籍等查詢方式，上述條件提供複合式查詢，使用者可依照使用需求進行單種或多條件之複合式查詢，查詢結果將依照使用者自身案件及條件條列於案件列表中。
2. 「案件資訊區」：提供查詢案件數、新增案件（依權限提供）、輸出 Excel 檔案及輸出.ods 檔案等四項功能。
3. 「案件列表」：依照登入者所擁有之案件及查詢條件，提供案件列表。

The screenshot displays the '查詢條件框' (Search Criteria Box) with various input fields for searching cases. Below this is the '案件資訊' (Case Information) section showing the number of cases found and options to add new cases or export data. The '案件列表' (Case List) section contains a table of cases with columns for case number, administrative case number, case status, application name, category, and obligor. The footer shows the Taipei City Government Engineering Bureau logo and address.

流水號	行政審查案件編號	案件狀態	水土保持申請書件名稱	類別	義務人
SWC20170918135255	UA1510609001	施工中	臺北市士林區新安段六小段76等45筆地號(學校用地、道路用地)住6-6自辦市地重劃污水管線工程水土保持計畫	水土保持計畫	台北市士林區住六-六自辦市地重劃區重劃會
SWC199901010000	UA1410403001	受理中	臺北市內湖區康寧段一小段352-4、362等2筆地號(第二種住宅區)土地住宅新建工程簡易水土保持申報書	簡易水保	林和堂、鄭仁瑞
SWC20171114123354	TT9910611005	受理中	圈圖2	簡易水保	圈圖2

圖 8：案件列表頁面說明示意圖

第四節 案件詳情（主表）

點擊需觀看的案件「詳情」按鈕，系統將依照權限（參考表 1 及表 2 說明），提供相對應的案件資訊及編輯的權限，案件主表分為「基本資料」、「受理」、「審查」、「施工」及「完工後水土保持設施檢查」五大類別，並用顏色及屬性提供相對應之檔案輸入方式，說明如下：

（一）表格整列灰底：代表由大地工程處控管，從內部限制不可編修。

水保局編號	UN0009610001
-------	--------------

圖 9：案件編輯說明：「整列灰底—不可編修」示意圖

（二）欄位名稱紅色*號：代表本欄為必填欄位。

書件名稱*	臺北市士林區平等段2小段515地號建築新建工程簡易水土保持申報書 (0/255)
-------	---

圖 10：案件編輯說明：「紅色*號—必填欄位」示意圖

（三）下拉選單：透過箭頭點選系統提供相對應選項，進行內容填選。

地籍	內湖▼區 石潭▼段 三▼小段 106▼地號 使用分區：工業區▼ 可利用限度：不屬查定▼ 林地類別：本市林地保安林▼ 地質敏感區：▼ 加入清單								
	序號	區	段	小段	地號	使用分區	可利用限度	林地類別	地質敏感區
	1	內湖	石潭	三	106	工業區	不屬查定		

圖 11：案件編輯說明：「下拉選單—單項選擇」示意圖

- (四) 文字框：輸入框下方提供（已輸入字數 / 限制字數）之計算，並提供該欄位輸入格式範例，請依照相關規定輸入。

義務人*	<div style="border: 1px solid #ccc; height: 40px; width: 100%;"></div> <div style="display: flex; justify-content: space-between;"> (0/100) </div> <div style="font-size: small;">範例：王大明、陳小華（用、分開）</div>
------	---

圖 12：案件編輯說明：「文字框輸入」示意圖

- (五) 座標欄位：請輸入案件範圍中心點的 X 與 Y 數值，請使用臺北市之 97 座標系。

座標	<div style="display: flex; justify-content: space-between;"> X: <input style="width: 50px;" type="text"/> Y: <input style="width: 50px;" type="text"/> </div> <div style="font-size: small;">範例：X：300580 Y：2778810（請輸入97座標系）</div>
----	--

圖 13：案件編輯說明：「座標輸入—X、Y座標」示意圖

- (六) 檔案上傳：請依照紅字說明上傳相對應之檔案格式及大小，先點選瀏覽並上傳檔案，若有錯誤可點選「X」按鈕，若為多筆選單，需再點選「加入清單」進行確定。

計畫申請書	<div style="text-align: center; margin-bottom: 10px;">1</div> <div style="display: flex; justify-content: space-between; align-items: center;"> <div style="border: 1px solid #ccc; flex-grow: 1; position: relative;"> <div style="position: absolute; top: 5px; right: 5px; background: white; padding: 2px 5px;">瀏覽...</div> </div> <div style="text-align: right;"> <div style="background: #ccc; padding: 2px 5px;">上傳檔案</div> <div style="background: #ccc; padding: 2px 5px;">X</div> </div> </div> <div style="color: red; font-size: small; margin-top: 5px;">※ 上傳格式限定為PDF檔案大小請於502以內</div> <div style="margin-top: 10px;"> <div style="background: #ccc; padding: 2px 5px;">加入清單</div> <div style="background: #fff9c4; padding: 2px 5px; margin-left: 5px;">3</div> </div>
-------	---

圖 14：案件編輯說明：「檔案上傳」示意圖

第五節 案件子表

一個水保案件共有「審查紀錄表」、「施工檢查紀錄表」、「水保抽查紀錄表」、「颱風豪雨設施自主檢查表」、「監造紀錄表」、「完工檢查紀錄表」及「設施維護檢查表」等七張子表單，並依照相對應階段及權限進行開放查詢及編修（參考表 1 及表 2 說明）。

審查表單

審查單編號	RA10611001
審查日期	
修正期限	
主頁	(0/300)
申請案件名稱	臺北市士林區天竺路一小段135地號土地設置農用設施-單面設施(水溝)農用排水土保持申請書
會議日期	
會議地點	
出席姓名	
列席人員姓名	
記錄人員姓名	
報告事項之案由及決定	(0/300)
討論事項之案由及決議	(0/300)
臨時動議之案由及決議	(0/300)
其他應行記載之事項	(0/300)
出席單位及人員姓名	<div> <div> (一)審查委員： (二)主席簡歷： (三)主席簡歷： (四)主席簡歷： (五)其他應行記載之事項： </div> <div> (一)審查委員： (二)主席簡歷： (三)主席簡歷： (四)主席簡歷： (五)其他應行記載之事項： </div> </div>
臺北市士林區天竺路一小段135地號土地設置農用設施-單面設施(水溝)農用排水土保持申請書審查意見	(0/800)

臺北市政府工務局大地工程處
110臺北市信義區松德路300號3樓 (02)27591109 臺北市民服務熱線1999
資料更新：2017.11.16 來訪人數：8794

圖 15：審查紀錄表單截圖

水土保持申請書件管理平台

[系統操作手冊](#) | [水土保持計畫查詢系統](#) | [竣事管理資料庫](#) | [退出](#)

台灣法人中華民國大地工程技師公會・創好

水土保持施工監督檢查紀錄

施工監督者編號	RC10611001	
檢查日期*	<input type="text"/>	
檢查項目*	<input type="text"/> (0/300)	
檢查公會*	<input type="text"/> (0/300)	

水土保持計畫書件	計畫名稱	臺北市北投區廣信段二小段499地號第二種住宅區住宅新建工程水土保持計畫(第2次變更設計) (水土保持計畫)	
	核定日期文號	臺北市政府 2017-11-02 北市工地審字第10632301000號 註函	
	水土保持施工許可證日期文號	臺北市政府 2017-04-18 北市工地審字第10630612900號 註函	
	開工日期	2017-04-18	
	核定完工日期	2018-04-20	
水土保持義務人	姓名或名稱	欣巴巴事業股份有限公司	
	身分證或營業執照統一編號		
	住居所或營業所	臺南市新廣區民權二路6號27樓	
承辦製造技師	姓名	林國雄	
	執照證號名稱		
	執照執照字號		
	營業執照統一編號		
	電話		
	實施地點土地標示	(0/200)	

一、檢查項目	目前執行情形	備註
(一) 水土保持施工示準	<input type="text"/>	<input type="text"/>
(二) 開發範圍界址	<input type="text"/>	<input type="text"/>
(三) 開發基地範圍界址	<input type="text"/>	<input type="text"/>
(四) 臨時性防災措施		
1.排水設施	<input type="text"/>	<input type="text"/>
2.沉砂設施	<input type="text"/>	<input type="text"/>
3.沉砂設施	<input type="text"/>	<input type="text"/>
4.土方暫置	<input type="text"/>	<input type="text"/>
5.邊坡保護措施	<input type="text"/>	<input type="text"/>
6.除工環境	<input type="text"/>	<input type="text"/>
7.其他	<input type="text"/>	<input type="text"/>
(五) 永久性防災措施		
1.排水設施	<input type="text"/>	<input type="text"/>
2.沉砂設施	<input type="text"/>	<input type="text"/>
3.沉砂設施	<input type="text"/>	<input type="text"/>
4.排水排水	<input type="text"/>	<input type="text"/>
5.護土設施	<input type="text"/>	<input type="text"/>
6.植生工程	<input type="text"/>	<input type="text"/>
7.邊坡穩定措施	<input type="text"/>	<input type="text"/>
8.其他	<input type="text"/>	<input type="text"/>
(六) 承辦製造技師是否到場	<input type="text"/>	<input type="text"/>
(七) 是否備妥監檢紀錄	<input type="text"/>	<input type="text"/>
(八) 災害預防小組是否成立	<input type="text"/>	<input type="text"/>

二、實施計畫書或規定不符事項及改正期限

(0/500)
改正期限:

三、其他注意事項

(0/500)

四、前次施工檢查之改正事項及限期改正情形
 前次施工檢查注意事項

圖 16：施工檢查紀錄表單截圖

<p>四、前次施工檢查之改正事項及預期改正情形</p> <p>前次施工檢查注意事項</p> <div style="border: 1px solid #ccc; height: 40px;"></div> <p>(0/500)</p> <p>現場改正情形</p> <div style="border: 1px solid #ccc; height: 40px;"></div> <p>(0/500)</p> <p>前次監督檢查缺失之補畫 (應否已改正: <input type="checkbox"/> 其他原因: <input type="text"/>)</p>	
<p>五、相關單位及人員簽名</p> <div style="display: flex;"> <div style="flex: 1;"> <p>(一) 檢查單位及人員:</p> <p>(二) 會同檢查單位及人員:</p> <p>(三) 承辦監造技師:</p> <p>(四) 水土保持義務人:</p> </div> <div style="flex: 1; border: 1px solid #ccc; width: 150px; height: 100px;"></div> </div> <p>檔案大小請小於 5Mb，請上傳 jpg、png 格式圖檔</p> <p><input type="button" value="選擇檔案"/> <input type="button" value="未選擇任何檔案"/> <input type="button" value="上傳檔案"/></p>	
<p>六、說明:</p> <p>(一) 本項檢查係屬行政監督檢查，屬非拍驗、隱匿或工程品質部分，應由水土保持義務人及承辦監造技師負責。</p> <p>(二) 承辦監造技師未能到場時，應以書面方式委託符合水土保持法規定之技師代理之。</p> <p>七、填寫注意事項:</p> <p>(一) 如有未依核定計畫施工情形，請於來函及紀錄中說明與計畫 (或規定) 不符事項。</p> <p>(二) 前次監督檢查缺失及應注意事項之補畫，請註明辦理情形及是否同意結案 (或持續觀察)。</p> <p>(三) 完工檢查請就各項水土保持設施逐一檢查，並附畫各項設施斷面或尺寸。</p> <p>(四) 檢查紀錄請置於公會戳章及出席人員簽章簽名，相片說明應與紀錄文字勾稽。</p>	

<p>臺北市北投區東仰段二小段499地號第二種住宅區住宅新建工程水土保持計畫(第2次變更設計)</p>	
<p>現場相片一</p> <p><input type="button" value="選擇檔案"/> <input type="button" value="未選擇任何檔案"/> <input type="button" value="上傳檔案"/></p> <p>檔案大小請小於 5Mb，請上傳 jpg、png 格式圖檔</p> <div style="border: 1px solid #ccc; height: 100px;"></div> <p>相片說明文字</p>	<p>現場相片二</p> <p><input type="button" value="選擇檔案"/> <input type="button" value="未選擇任何檔案"/> <input type="button" value="上傳檔案"/></p> <p>檔案大小請小於 5Mb，請上傳 jpg、png 格式圖檔</p> <div style="border: 1px solid #ccc; height: 100px;"></div> <p>相片說明文字</p>
<p>現場相片三</p> <p><input type="button" value="選擇檔案"/> <input type="button" value="未選擇任何檔案"/> <input type="button" value="上傳檔案"/></p> <p>檔案大小請小於 5Mb，請上傳 jpg、png 格式圖檔</p> <div style="border: 1px solid #ccc; height: 100px;"></div> <p>相片說明文字</p>	<p>現場相片四</p> <p><input type="button" value="選擇檔案"/> <input type="button" value="未選擇任何檔案"/> <input type="button" value="上傳檔案"/></p> <p>檔案大小請小於 5Mb，請上傳 jpg、png 格式圖檔</p> <div style="border: 1px solid #ccc; height: 100px;"></div> <p>相片說明文字</p>
<p>現場相片五</p> <p><input type="button" value="選擇檔案"/> <input type="button" value="未選擇任何檔案"/> <input type="button" value="上傳檔案"/></p> <p>檔案大小請小於 5Mb，請上傳 jpg、png 格式圖檔</p> <div style="border: 1px solid #ccc; height: 100px;"></div> <p>相片說明文字</p>	<p>現場相片六</p> <p><input type="button" value="選擇檔案"/> <input type="button" value="未選擇任何檔案"/> <input type="button" value="上傳檔案"/></p> <p>檔案大小請小於 5Mb，請上傳 jpg、png 格式圖檔</p> <div style="border: 1px solid #ccc; height: 100px;"></div> <p>相片說明文字</p>

臺北市政府工務局大地工程處

110臺北市信義區松德路300號3樓 (02)27591109 臺北市民營家熱線1999

資料更新: 2017.11.16 來訪人數: 9098

圖 17：施工檢查紀錄表單（續）截圖



水土保持申報
案件管理平台

系統操作手冊 | 水土保持計畫書編寫 | 資料管理說明書 | 資訊

dggj系統 - 首頁

颱風豪雨設施自主檢查表

計畫書編號	RD10611001
案件名稱	臺北市文山區景福宮祭祀、山麓地區補土全市55%、坡面防冲間歇式護岸等。隨著人口增加，平地開闢農田的情況，因開發新農田而增加地地開發利用量，山麓地區開闢農田，在農人耕作時的土地開發利用，使農田山麓地區產生水土流失現象，影響市民安全，因此，臺北市政府訂定了護岸計畫，不致沖刷，將農田山麓地區有防冲設施之護岸，其中不造成防冲設施的護岸，從100年起大工程實施護岸工程，使農田山麓地區，防冲設施系統，造成，實施數位化，，管理數位化，，實施的防冲化，等設施，從內部管理防冲設施。
檢查日期*	
防冲標的*	0/200
防冲檢查結果*	0/200

一、檢查項目	檢查情形-設施功能是否完善 (填“否”者，請填寫原因簡述)	因應措施	備註
(一) 水土保持施工標準			
防冲標準	<input type="checkbox"/>	0/50	0/50
防冲及小徑正常運作	<input type="checkbox"/>	0/50	0/50
防冲及電話保持暢通	<input type="checkbox"/>	0/50	0/50
(二) 臨時性防冲設施			
防冲水設施	<input type="checkbox"/>	0/50	0/50
防冲砂設施	<input type="checkbox"/>	0/50	0/50
防冲草設施	<input type="checkbox"/>	0/50	0/50
防冲土質	<input type="checkbox"/>	0/50	0/50
防冲砂保護措施	<input type="checkbox"/>	0/50	0/50
防冲工學	<input type="checkbox"/>	0/50	0/50
防冲其他 (如防冲砂)	<input type="checkbox"/>	0/50	0/50
(三) 永久性防冲設施			
防冲水設施	<input type="checkbox"/>	0/50	0/50
防冲砂設施	<input type="checkbox"/>	0/50	0/50
防冲草設施	<input type="checkbox"/>	0/50	0/50
防冲土質	<input type="checkbox"/>	0/50	0/50
防冲砂保護措施	<input type="checkbox"/>	0/50	0/50
防冲工學	<input type="checkbox"/>	0/50	0/50
防冲其他	<input type="checkbox"/>	0/50	0/50

其他事項：

0/2000

檢查日期：

二、相關單位及人員簽名

(一) 水土保持計畫人：

(二) 水利設施設計：

(三) 施工廠商：

註1.本表格請於每次水土保持設施項目進行，與此項設施未進行項目請於備註欄說明，並填明自行填報理由。

2.請水土保持計畫人會同水利設施設計及施工廠商，於中央氣象局發布海上颱風警報或颱風特報後，立即填報電子防冲設施至監督管理機關。

上傳照片、上傳照片時請注意： <div> 檔案大小請小於 5Mb，請上傳 jpg、png 格式圖片 </div> <div>  </div> <div> 照片說明文字： <div> <input type="text"/> </div> </div>	上傳照片、上傳照片時請注意： <div> 檔案大小請小於 5Mb，請上傳 jpg、png 格式圖片 </div> <div>  </div> <div> 照片說明文字： <div> <input type="text"/> </div> </div>
--	---

輸出

清除

返回編輯頁面

臺北市政府工務局大地工程處

110臺北市信義區松德路300號3樓 (02)27591109 臺北市民線索熱線1999

資料更新：2017.11.16 來訪人數：9204

圖 18：颱風豪雨設施自主檢查表截圖

水土保持申請書件管理平台

系統操作手冊
水土保持計畫審議系統
審議管理資料庫
登出

dego投稿：您好

臺北市水土保持計畫監造紀錄

計畫日期：

監造紀錄表編號	RE10611003	
案件名稱	臺北市山地開發地區，山坡地開發佔全市55%，坡地與平地開發手續複雜，隨著人口增加，平地開發有限的情況下，而促進都市開發山坡地的開發利用需求，山坡地開發環境敏感，如有人為不當的土地開發利用，破壞山坡地，造成土石流等災害，影響市民安全，因此，臺北市政府成立了專業單位，「大地工程處」，將臺北市山坡地有效管理及維護，其中不可缺少的就是對未來的補助，以100年的大地工程處環境建立與充分之管理、修護、宣導等資訊系統，透過「資料數位化」、「管理無紙化」、「資訊即時化」等階段，從內部管理的工作環境。	
上傳日期	<input type="text"/>	
工程進度	<input type="text"/>	
監造結果	<input type="text"/>	

日期	自 <input type="text"/> 至 <input type="text"/> (以選擇)	
水土保持計畫名稱	臺北市山地開發地區，山坡地開發佔全市55%，坡地與平地開發手續複雜，隨著人口增加，平地開發有限的情況下，而促進都市開發山坡地的開發利用需求，山坡地開發環境敏感，如有人為不當的土地開發利用，破壞山坡地，造成土石流等災害，影響市民安全，因此，臺北市政府成立了專業單位，「大地工程處」，將臺北市山坡地有效管理及維護，其中不可缺少的就是對未來的補助，以100年的大地工程處環境建立與充分之管理、修護、宣導等資訊系統，透過「資料數位化」、「管理無紙化」、「資訊即時化」等階段，從內部管理的工作環境。	
水土保持審批人	臺北市山地開發地區，山坡地開發佔全市55%，坡地與平地開發手續複雜，隨著人口增加，平地開發有限的情況下，而促進都市開發山坡地的開發利用需求，山坡地開發環境敏感，如有人為不當的土地開發利用，破壞山坡地，造成土石流等災害，影響市民安全，因此，臺北市政府成立了專業單位，「大地工程處」，將臺北市山坡地有效管理及維護，其中不可缺少的就是對未來的補助，以100年的大地工程處環境建立與充分之管理、修護、宣導等資訊系統，透過「資料數位化」、「管理無紙化」、「資訊即時化」等階段，從內部管理的工作環境。	
主管機關		
水土保持工程可證日期文號	臺北市府 北市工地審字第 號函	
承辦單位	dego	
監造單位		
監造項目	是否與計畫相符	備註
(一) 水土保持工程平面	<input type="text"/>	<input type="text"/>
(二) 開發範圍界址	<input type="text"/>	<input type="text"/>
(三) 開發範圍界址	<input type="text"/>	<input type="text"/>
(四) 災害防治小組專責成立	<input type="text"/>	<input type="text"/>
(五) 臨時性防護措施	<input type="text"/>	<input type="text"/>
1.排水設施	<input type="text"/>	<input type="text"/>
2.沉砂設施	<input type="text"/>	<input type="text"/>
3.淨水設施	<input type="text"/>	<input type="text"/>
4.土方暫置	<input type="text"/>	<input type="text"/>
5.邊坡保護措施	<input type="text"/>	<input type="text"/>
6.施工便道	<input type="text"/>	<input type="text"/>
7.其他	<input type="text"/>	<input type="text"/>
(六) 永久性防護措施	<input type="text"/>	<input type="text"/>
1.排水設施	<input type="text"/>	<input type="text"/>
2.沉砂設施	<input type="text"/>	<input type="text"/>
3.淨水設施	<input type="text"/>	<input type="text"/>
4.土方暫置	<input type="text"/>	<input type="text"/>
5.護土設施	<input type="text"/>	<input type="text"/>
6.護土工程	<input type="text"/>	<input type="text"/>
7.邊坡穩定措施	<input type="text"/>	<input type="text"/>
8.其他	<input type="text"/>	<input type="text"/>
(七) 實施重大事件	<input type="text"/>	
(八) 通知水土保持審批人改正事項	<input type="text"/>	
(九) 通知改正期限	<input type="text"/>	
(十) 累計進度百分比	<input type="text"/> %	
(十一) 臨時水保設施完成項目 (如尚未完成則免) excel點主下載	<div style="display: flex; justify-content: space-between;"> 選擇檔案 上傳檔案 上傳檔案 上傳檔案 </div> <p style="font-size: 0.7em; color: red;">※ 上傳格式限定為excel，檔案大小請於50mb以內</p>	
(十二) 永久水保設施完成項目 (如尚未完成則免) excel點主下載	<div style="display: flex; justify-content: space-between;"> 選擇檔案 上傳檔案 上傳檔案 上傳檔案 </div> <p style="font-size: 0.7em; color: red;">※ 上傳格式限定為excel，檔案大小請於50mb以內</p>	
承辦單位：	(選擇)	<div style="display: flex; justify-content: space-between;"> 選擇檔案 上傳檔案 上傳檔案 上傳檔案 </div> <p style="font-size: 0.7em; color: red;">檔案大小請小於 5Mb，請上傳 jpg、png 格式圖檔</p>
監造單位：	(選擇)	<div style="display: flex; justify-content: space-between;"> 選擇檔案 上傳檔案 上傳檔案 上傳檔案 </div> <p style="font-size: 0.7em; color: red;">檔案大小請小於 5Mb，請上傳 jpg、png 格式圖檔</p>
水土保持審批人：	(選擇)	<div style="display: flex; justify-content: space-between;"> 選擇檔案 上傳檔案 上傳檔案 上傳檔案 </div> <p style="font-size: 0.7em; color: red;">檔案大小請小於 5Mb，請上傳 jpg、png 格式圖檔</p>

送出 存檔 返回編輯附件

臺北市府工務局大地工程處
 110臺北市信義區松德路300號3樓 (02)27591109 臺北市民居家熱線1999
 資料更新：2017.11.16 來訪人數：9222

圖 19：臺北市水土保持計畫監造紀錄表截圖

水土保持申請書件管理平台

[系統操作手冊](#) | [水土保持計畫查詢系統](#) | [竣地管理查詢系統](#) | [登出](#)

社團法人中國民地工程技師公會 您好

水土保持完工檢查紀錄表

完工檢查編號	RF10611001
檢查日期 *	<input type="text"/>
竣工標準 *	是
檢查公會 *	(0/200)

水 土 保 持 計 畫 件	計畫名稱	臺北市北投區南興段二小段499地號第二種住宅區住宅新建工程水土保持計畫(第2次變更設計) (水土保持計畫)
	核定日期文號	臺北市政府 2017-11-02 北市工地審字第10632301000號 發函
	水土保持施工許可證日期文號	臺北市政府 2017-04-18 北市工地審字第10630612900號 發函
	開工日期	2017-04-18
	核定完工日期	<input type="text"/>
	申報完工日期	<input type="text"/>

水 土 保 持 執 照 人	姓名或名稱	欣巴巴事業股份有限公司
	身分證或營業執照統一編號	
	住居所或營業所	高雄市前鎮區民權二路6號27樓

承 辦 監 造 技 師	姓名	林貴龍
	執照號碼名稱	
	執照執照字號	
	營業執照統一編號	
	電話	

實施地點土地標示: (0/200)

一、完工檢驗項目 [excel範本下載](#)

[選擇檔案](#) | [未選擇任何檔案](#)
[上傳檔案](#) | [X](#)

※ 上傳檔案格式為excel，檔案大小請於50mb以內

二、實施計畫或規定不符之限期改正期限

(0/300)

三、其他注意事項

(0/300)

四、檢查結果

五、相關單位及人員簽名

(一) 完工檢查單位及人員：
 (二) 會同完工檢查單位及人員：
 (三) 承辦監造技師：
 (四) 水土保持義務人：

(0/800)

檔案大小請小於 5Mb，請上傳 jpg, png 格式圖檔


選擇檔案 | 未選擇任何檔案 | [上傳檔案](#) | [X](#)

六、 鑒於水土保持申報書中，「水土保持施工許可證日期文號」及「承辦監造技師」等二欄，無須填寫。
 七、 完工檢查採抽驗方式，鑒於抽驗、隱蔽或工程品質部分，應由水土保持義務人及承辦監造技師負責。

[送出](#) | [存檔](#) | [返回編輯案件](#)

臺北市政府工務局大地工程處
 110臺北市信義區松德路300號3樓 (02)27591109 臺北市民營家熱線1999
 資料更新：2017.11.16 來訪人數：9138

圖 20：水土保持完工檢查紀錄表截圖



水土保持申請書件管理平台

[系統操作手冊](#) | [水土保持計畫查驗系統](#) | [報章媒體資料庫](#) | [退出](#)

台灣法人中華民國大地工程技師公會・您好

臺北市山坡地水土保持設施維護檢查及輔導紀錄表

設施維護申請號	RG10611001		
檢查日期	<input type="text"/>		
檢查情形	<div style="height: 40px; border: 1px solid black;"></div> (0/300)		

計畫名稱	何天明士林區天玉段一小段134地號農舍新建工程水土保持計畫書		
水土保持義務人	姓名或名稱	李秉惠、何耀仁(何天明)	
	連絡地址	臺北市中山北路七段140巷17號7樓	
	連絡電話	<input type="text"/>	
現行義務人資料	姓名或名稱	<input type="text"/> (0/100)	
	連絡地址	<input type="text"/> (0/200)	
	連絡電話	<input type="text"/> (0/100)	
地點	<input type="text"/>	基地面積(公頃)	<input type="text"/>
圖說來源	<input type="text"/> 其他: <input type="text"/>		
基地現況	<input type="checkbox"/> 建物 <input type="checkbox"/> 田 <input type="checkbox"/> 道路 <input type="checkbox"/> 溝 <input type="checkbox"/> 其他 <input type="text"/>		
水土保持設施	<input type="checkbox"/> 排水設施 <input type="text"/> 條 <input type="checkbox"/> 攔土設施 <input type="text"/> 道 <input type="checkbox"/> 淨水沉砂設施 <input type="text"/> 座 (淨水量 <input type="text"/> m³ 沉砂量 <input type="text"/> m³) <input type="checkbox"/> 其他 <input type="text"/>		
一、檢查項目	執行情形		
(一) 淨水沉砂設施	<input type="text"/>		
1. 沉砂槽	<input type="text"/>		
2. 淨水沉砂槽	<input type="text"/>		
(二) 攔土設施	<input type="text"/>		
1. 攔土設施	<input type="text"/>		
2. 斷裂或基礎沉陷	<input type="text"/>		
(三) 護坡保護設施	<input type="text"/>		
1. 護土牆排水	<input type="text"/> 其他說明 <input type="text"/>		
2. 護土牆外凸變形	<input type="text"/>		
3. 護土牆龜裂	<input type="text"/>		
二、諮詢及輔導	執行情形		
(一) 義務人諮詢內容	<div style="height: 40px; border: 1px solid black;"></div> (0/500)		
(二) 輔導內容	<input type="checkbox"/> 指導解說及解說: <input type="text"/> 指導書表: <input type="text"/> 未提供任何檔案 檔案大小請小於 5Mb, 請上傳 jpg、png 格式圖檔 <input type="button" value="上傳檔案"/>		
	<input type="checkbox"/> 諮詢事項回覆: <div style="height: 40px; border: 1px solid black;"></div> (0/300)		
	<input type="checkbox"/> 其他輔導內容: <div style="height: 40px; border: 1px solid black;"></div> (0/300)		
三、檢查結果	<input type="checkbox"/> 水土保持設施運作正常, 無應改正事項 <input type="checkbox"/> 須改善設施, 義務人同意於 <input type="text"/> 日前完成改善 <input type="checkbox"/> 有變更使用, 影響安全構想 <input type="text"/> <input type="checkbox"/> 前次檢查之改正事項辦理情形 <input type="text"/>		

圖 21：水土保持設施維護檢查及輔導紀錄表截圖

回：相關單位人員簽名 檢查單位：[選擇檢查單位] 相關人員：[] [加入]			
[選擇檔案] [未選擇任何檔案] [上傳檔案] [X] 檔案大小請小於 5Mb，請上傳 jpg, png 格式圖檔		[選擇檔案] [未選擇任何檔案] [上傳檔案] [X] 檔案大小請小於 5Mb，請上傳 jpg, png 格式圖檔	
檢查項目名稱	[選擇項目名稱]	檢查項目名稱	[選擇項目名稱]
照片1說明	[]	照片2說明	[]
[選擇檔案] [未選擇任何檔案] [上傳檔案] [X] 檔案大小請小於 5Mb，請上傳 jpg, png 格式圖檔		[選擇檔案] [未選擇任何檔案] [上傳檔案] [X] 檔案大小請小於 5Mb，請上傳 jpg, png 格式圖檔	
檢查項目名稱	[]	檢查項目名稱	[]
照片3說明	[]	照片4說明	[]
[選擇檔案] [未選擇任何檔案] [上傳檔案] [X] 檔案大小請小於 5Mb，請上傳 jpg, png 格式圖檔		[選擇檔案] [未選擇任何檔案] [上傳檔案] [X] 檔案大小請小於 5Mb，請上傳 jpg, png 格式圖檔	
檢查項目名稱	[]	檢查項目名稱	[]
照片5說明	[]	照片6說明	[]
[選擇檔案] [未選擇任何檔案] [上傳檔案] [X] 檔案大小請小於 5Mb，請上傳 jpg, png 格式圖檔		[選擇檔案] [未選擇任何檔案] [上傳檔案] [X] 檔案大小請小於 5Mb，請上傳 jpg, png 格式圖檔	
其他附件			
其他附件檔案上傳：[選擇檔案] [未選擇任何檔案] [上傳檔案] [X] 檔案大小請小於 5Mb，請上傳 jpg, png, doc, pdf, dwg, dxf 格式			
圖說			
圖說檔案上傳：[選擇檔案] [未選擇任何檔案] [上傳檔案] [X] 檔案大小請小於 5Mb，請上傳 jpg, png, doc, pdf, dwg, dxf 格式			
地形圖			
地形圖檔案上傳：[選擇檔案] [未選擇任何檔案] [上傳檔案] [X] 檔案大小請小於 5Mb，請上傳 jpg, png, doc, pdf, dwg, dxf 格式			
[送出] [存檔] [返回編輯案件]			

臺北市政府工務局大地工程處

110臺北市信義區松德路300號3樓 (02)27591109 臺北市民需求熱線1999

資料更新：2017.11.16 來訪人數：9150

圖 22：水土保持設施維護檢查及輔導紀錄表（續）截圖